

BOLETIM EPIDEMIOLÓGICO

COVID-19: Doença causada pelo coronavírus – 19

quinta-feira, 16 de dezembro de 2021



SAÚDE



MINAS GERAIS
GOVERNO DIFERENTE.
ESTADO EFICIENTE.



CENÁRIO EM MINAS GERAIS - COVID-19 CORONAVÍRUS

Total de Casos Confirmados

2.216.223

Casos em Acompanhamento

13.342

Casos Recuperados

2.146.365

Óbitos Confirmados

56.516

Fonte: Painel COVID-19 MG/Sala de Situação/SubVS/SES/MG. Dados parciais, sujeitos a alterações.

TOTAL DE CASOS CONFIRMADOS: soma dos casos confirmados que não evoluíram para óbito e dos óbitos confirmados por COVID-19.

CASOS RECUPERADOS: casos confirmados de COVID-19 que receberam alta hospitalar e/ou cumpriram isolamento domiciliar de 10 dias E estão há 72h assintomáticos (sem a utilização de medicamentos sintomáticos) E sem intercorrências.

CASOS EM ACOMPANHAMENTO: casos confirmados de COVID-19 que não evoluíram para óbito, cuja condição clínica permanece sendo acompanhada ou aguarda atualização pelos municípios.

ÓBITOS CONFIRMADOS: óbitos confirmados para COVID-19.



Nº de Casos Confirmados nas Últimas 24h

401



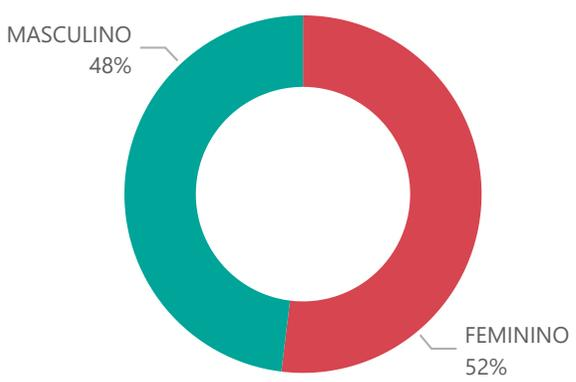
Nº de Óbitos Confirmados nas Últimas 24h*

24

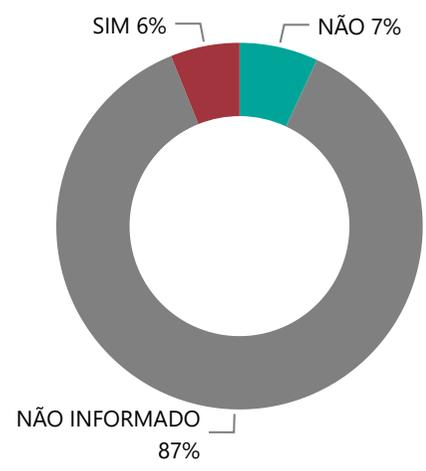
Observação: o número de casos e óbitos confirmados nas últimas 24h pode não retratar a ocorrência de novos casos no período, mas o total de casos notificados à SES/MG nas últimas 24h.

1 PERFIL EPIDEMIOLÓGICO DOS CASOS CONFIRMADOS DE COVID-19 QUE NÃO EVOLUÍRAM PARA ÓBITO, MG, 2020-2021

Quantidade de Casos por Sexo

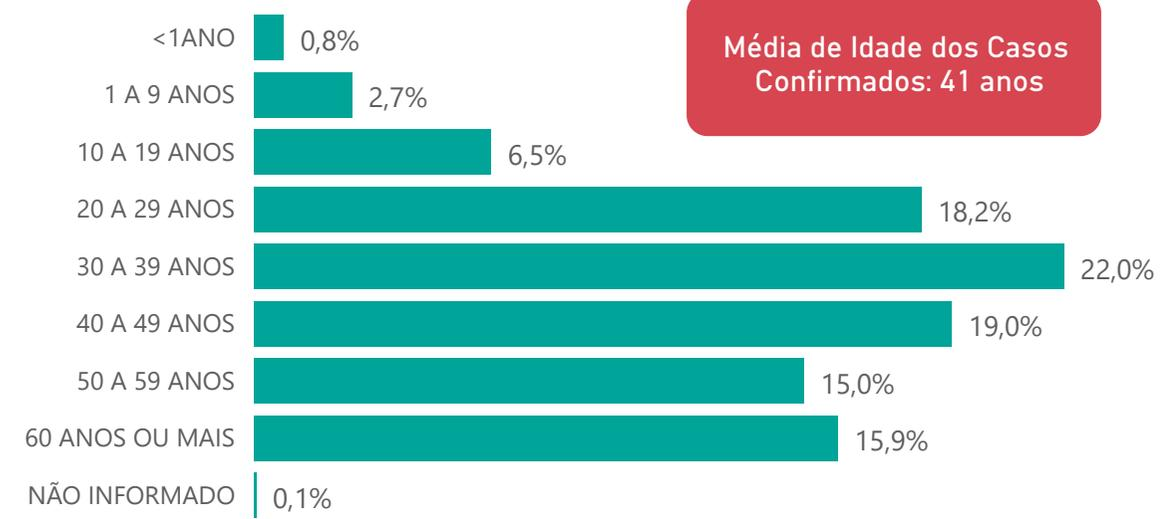


Apresenta Fator de Risco (Comorbidade*)

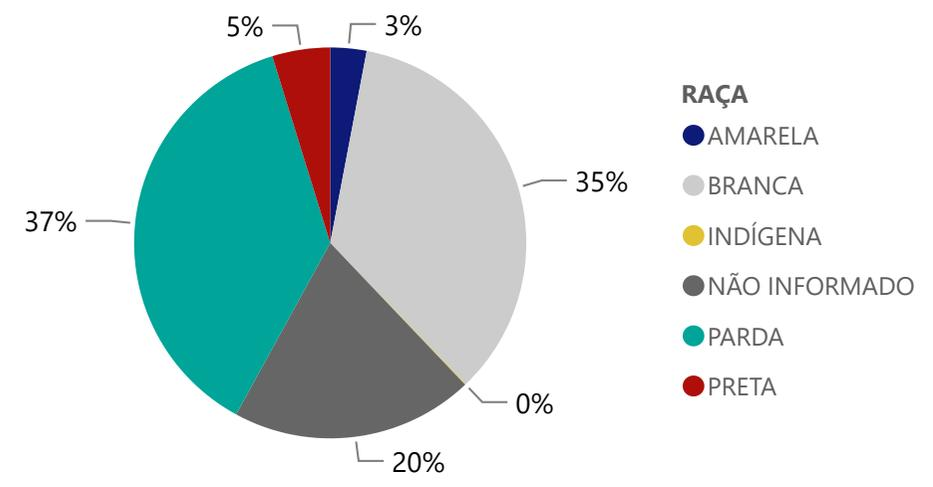


*Dados parciais, aguardando atualização dos municípios.

Quantidade de casos por Faixa Etária



Notificações por Raça



Municípios Afetados



2 DADOS DE HOSPITALIZAÇÃO E ISOLAMENTO DOMICILIAR DOS CASOS CONFIRMADOS DE COVID-19, MG, 2020-2021

Internados*



194.981

Isolamento Domiciliar



2.021.242

*Casos confirmados de COVID-19 que precisaram de internação hospitalar na rede pública ou privada de Minas Gerais. Dados cumulativos, registrados desde o início da pandemia.

Fonte: Painel COVID-19 MG/ Sala de Situação/SubVS/SES-MG; E-SUS VE; SIVEP-Gripe. Dados parciais, sujeitos a alterações.

Fonte: Sala de Situação/SubVS/SES-MG; E-SUS VE; SIVEP-Gripe. Dados parciais, sujeitos a alterações.

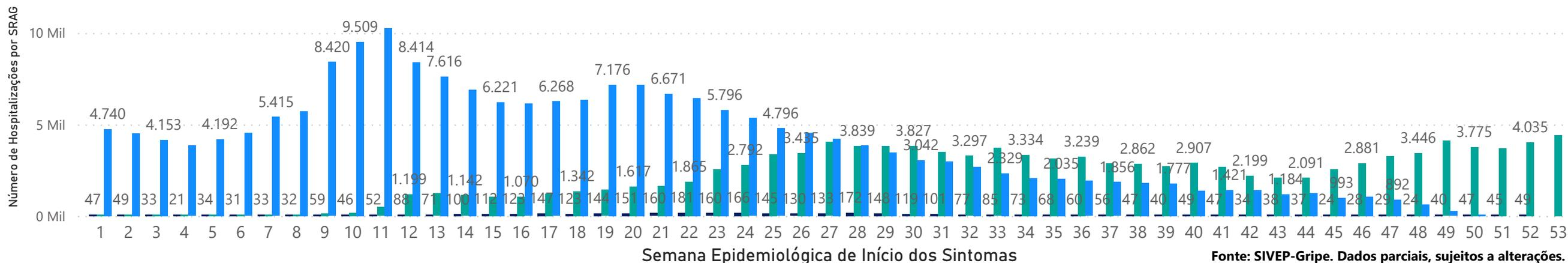


4

HOSPITALIZAÇÕES POR SÍNDROME RESPIRATÓRIA AGUDA GRAVE (SRAG) 2019-2021

NÚMERO DE HOSPITALIZAÇÕES POR SÍNDROME RESPIRATÓRIA AGUDA GRAVE (SRAG) SEGUNDO SEMANA EPIDEMIOLÓGICA (SE) DE INÍCIO DE SINTOMAS, MG, 2019 - 2021

ANO ● 2019 ● 2020 ● 2021



5 DADOS LABORATORIAIS DE COVID-19, REDE PÚBLICA-MG 2020-2021

Positivos

Negativos

Inconclusivos*



278.541



648.959



12.240

Resultados Liberados

Em Análise

Total



939.740



1.366



941.106

Fonte: GAL/FUNED. COES MINAS/COVID-19/SESMG. Dados parciais, sujeitos a alterações.

*Não apresentaram resultado que pode ser concluído como positivo ou negativo.

6

DADOS DE VACINAÇÃO

TOTAL DE DOSES APLICADAS EM MG

DOSES RECEBIDAS PELO MS

1ª DOSE

16.560.455



39.720.009

2ª DOSE

14.488.996

DOSES ENVIADAS PARA OS MUNICÍPIOS

DOSE ÚNICA

493.787



36.966.055

DOSE DE REFORÇO

2.213.958

Fonte: Localiza SUS. Dados parciais, sujeitos a alterações pelo Ministério da Saúde.

https://qsprod.saude.gov.br/extensions/DEMAS_C19VAC_Distr/EMAS_C19VAC_Distr.html

DISTRIBUIÇÃO DE CASOS E ÓBITOS CONFIRMADOS DA COVID-19 SEGUNDO LOCAL DE RESIDÊNCIA, MINAS GERAIS, 2020-2021

Local de Residência	Casos*	Óbitos	Doses 1 Aplicadas	Doses 2 Aplicadas	Local de Residência	Casos*	Óbitos	Doses 1 Aplicadas	Doses 2 Aplicadas	Local de Residência	Casos*	Óbitos	Doses 1 Aplicadas	Doses 2 Aplicadas
ABADIA DOS DOURADOS	580	20	6004	5427	CARAI	1.007	17	15079	12684	FELISBURGO	649	17	5267	4365
ABAETE	1.635	44	19570	15102	CARANAIBA	133	4	2708	2510	FELIXLANDIA	1.201	29	11347	10720
ABRE CAMPO	1.275	17	10619	8987	CARANDAI	2.209	56	19403	18009	FERNANDES TOURINHO	112	12	2424	2033
ACAIACA	231	12	3600	3100	CARANGOLA	4.253	127	25973	22789	FERROS	483	12	8428	7217
ACUCENA	772	38	6902	6530	CARATINGA	9.890	289	62274	53161	FERVEDOURO	1.283	18	8763	7428
AGUA BOA	613	12	9529	9477	CARBONITA	689	6	7352	5998	FLORESTAL	275	13	5618	5024
AGUA COMPRIDA	192	8	1816	1632	CAREACU	656	14	5447	4845	FORMIGA	11.258	270	56966	52003
AGUANIL	694	8	3841	3454	CARLOS CHAGAS	2.366	37	15518	13517	FORMOSO	254	10	5824	5101
AGUAS FORMOSAS	1.062	34	14379	12927	CARMESIA	244	1	2257	1932	FORTALEZA DE MINAS	308	8	2808	2765
AGUAS VERMELHAS	458	11	8838	8083	CARMO DA CACHOEIRA	712	18	9311	7901	FORTUNA DE MINAS	124	2	2651	2304
AIMORES	2.116	78	17914	14700	CARMO DA MATA	938	10	9676	8540	FRANCISCO BADARO	162	6	6148	5650
AIURUOCA	349	10	5197	4709	CARMO DE MINAS	994	26	10171	8979	FRANCISCO DUMONT	184	6	3585	3015
ALAGOA	439	8	2240	2546	CARMO DO CAJURU	1.497	56	18486	16044	FRANCISCO SA	1.002	48	16782	13277
ALBERTINA	258	11	2479	2028	CARMO DO PARANAIBA	3.272	121	25855	22542	FRANCISCOPOLIS	311	3	4064	3718
ALEM PARAIBA	3.642	163	25660	20601	CARMO DO RIO CLARO	1.583	64	15812	14455	FREI GASPAR	604	14	4312	3171
ALFENAS	11.127	214	66984	53751	CARMOPOLIS DE MINAS	2.334	54	14639	12894	FREI INOCENCIO	798	29	6437	4882
ALFREDO VASCONCELOS	627	16	5185	4860	CARNEIRINHO	1.344	46	7647	7294	FREI LAGONEGRO	172	5	2988	2908
ALMENARA	4.509	53	27542	21107	CARRANCAS	433	10	3659	3308	FRONTEIRA	2.231	66	11171	8722
ALPERCATA	515	21	6019	4425	CARVALHOPOLIS	306	7	2891	4425	FRONTEIRA DOS VALES	353	10	3619	3221
ALPINOPOLIS	1.860	47	15294	13312	CARVALHOS	251	2	3716	3514	FRUTA DE LEITE	184	3	3696	2885
ALTEROSA	810	36	10933	10186	CASA GRANDE	124	4	1979	1882	FRUTAL	9.114	286	45826	40795
ALTO CAPARAO	430	9	4466	3803	CASCALHO RICO	227	4	2397	2315	FUNILANDIA	348	10	3685	3272
ALTO JEQUITIBA	992	12	6946	6173	CASSIA	1.703	58	13875	12700	GALLILEIA	548	22	4600	3448
ALTO RIO DOCE	558	29	9948	8928	CATAGUASES	8.188	268	54181	48731	GAMELEIRAS	311	5	3658	3270
ALVARENGA	537	4	3649	3040	CATAS ALTAS	597	13	4398	4086	GLAUCILANDIA	181	7	2490	2131
ALVINOPOLIS	842	23	12375	12208	CATAS ALTAS DA NORUEGA	127	4	3239	2746	GOIABEIRA	266	8	2386	1995
ALVORADA DE MINAS	293	3	3292	2871	CATUJI	564	8	5172	4379	GOIANA	327	6	3440	2850
AMPARO DO SERRA	164	8	4042	3473	CATUTI	250	4	3854	3294	GONCALVES	352	8	3699	3432
ANDRADAS	4.043	125	32137	28763	CAXAMBU	2.014	57	17433	14907	GONZAGA	390	16	4160	3412
ANDRELANDIA	190	16	9768	9077	CEDRO DO ABAETE	38	0	1125	1009	GOUVEIA	690	34	9477	8289
ANGELANDIA	271	4	5876	4314	CENTRAL DE MINAS	696	36	4682	4532	GOVERNADOR VALADARES	32.549	1.332	204177	164703
ANTONIO CARLOS	853	17	9085	8627	CENTRALINA	1.266	53	7405	6290	GRAO MOGOL	767	12	10900	8000
ANTONIO DIAS	580	27	7321	6773	CHACARA	260	10	3276	2718	GRUPIARA	100	4	1238	1152
ANTONIO PRADO DE MINAS	161	5	1539	1478	CHALE	747	17	1539	2720	GUANHAES	3.455	50	25985	24439
ARACAI	103	1	2083	1868	CHAPADA DO NORTE	232	3	8021	7344	GUAPE	1.233	43	11131	10331
ARACITABA	85	11	1737	1699	CHAPADA GAUCHA	1.526	19	9281	7955	GUARACIABA	569	32	8093	7671
ARACUAI	2.170	54	26381	24794	CHIADOR	336	8	2276	2023	GUARACIAMA	213	6	3853	3366
ARAGUARI	19.631	473	85918	81595	CHIPOTANEA	520	23	4921	4696	GUARANESIA	2.125	36	15874	13657
ARANTINA	244	6	2735	1974	CLARAVAL	527	4	3587	3587	GUARANI	930	7	6311	5018
ARAPONGA	683	12	6976	5901	CLARO DOS POCOES	534	11	6008	5102	GUARARA	568	18	3134	2982
ARAPORA	2.032	41	5990	5129	CLAUDIO	4.216	67	24380	21758	GUARDA-MOR	693	13	6001	5564
ARAPUA	286	3	2563	2448	COIMBRA	585	12	6095	5590	GUAXUPE	6.495	159	39891	35701
ARAUJOS	933	14	7141	6316	COLUMA	534	9	6903	6402	GUIDOVAL	787	20	6041	5267
ARAXA	15.327	245	86857	76104	COMENDADOR GOMES	412	5	2547	2351	GUIMARANIA	1.024	17	6234	6119
ARCEBURGO	1.255	34	7030	6670	COMERCINHO	446	6	5357	4708	GUIRICEMA	894	33	6799	6411
ARCOS	6.217	140	34267	32290	CONCEICAO DA APARECIDA	795	10	8577	6868	GURINHATA	528	5	4966	3745
AREADO	1.232	33	11236	9840	CONCEICAO DA BARRA DE MINAS	273	6	3125	2706	HELIODORA	708	16	5068	4482
ARGIRITA	287	9	2500	2000	CONCEICAO DAS ALAGOAS	4.725	141	19089	17686	IAPU	1.284	37	7612	7405
ARICANDUVA	162	0	4051	3680	CONCEICAO DAS PEDRAS	188	4	2411	2248	IBERTIOGA	253	13	4258	3943
ARINOS	1.387	31	12719	9794	CONCEICAO DE IPANEMA	398	4	3501	2885	IBIA	2.634	57	18178	16423
ASTOLFO DUTRA	1.461	28	10419	9041	CONCEICAO DO MATO DENTRO	3.222	38	19331	18059	IBIAI	308	12	5373	4785
ATALEIA	1.270	10	10543	8312	CONCEICAO DO PARA	356	10	5257	4653	IBIRACATU	218	2	4342	3617
AUGUSTO DE LIMA	305	11	3801	3530	CONCEICAO DO RIO VERDE	1.236	26	9392	6350	IBIRACI	1.152	25	9130	8359
BAEPENDI	1.732	33	14278	13701	CONCEICAO DOS OUROS	1.068	36	8899	8596	IBIRITE	9.475	410	132203	112444
BALDIM	668	22	6605	5646	CONEGO MARINHO	137	2	5041	4153	IBITIURA DE MINAS	587	5	3026	2839
BAMBUI	2.134	33	18915	16086	CONFINS	533	17	11467	6204	IBITURUNA	329	1	2545	2386
BANDEIRA	473	10	3783	3216	CONGONHAL	1.348	29	10024	7950	ICARAI DE MINAS	367	3	6992	6516
BANDEIRA DO SUL	679	15	5033	4560	CONGONHAS	8.469	110	47930	43028	IGARAPE	3.230	103	33615	28780
BARAO DE COCAIS	4.951	78	25572	24447	CONGONHAS DO NORTE	92	4	3895	3301	IGARATINGA	1.062	15	8323	7928
BARAO DE MONTE ALTO	342	13	4311	4015	CONQUISTA	864	16	5654	5092	IGUATAMA	676	10	6061	5079
BARBACENA	9.457	312	108369	100079	CONSELHEIRO LAFAIETE	15.772	287	100626	87174	IJACI	471	14	5285	4795
BARRA LONGA	436	13	4957	4825	CONSELHEIRO PENA	2.304	54	15678	12525	ILICINEA	772	29	10334	9501
BARROSO	2.101	59	16787	15268	CONSOLACAO	92	4	1520	1217	IMBE DE MINAS	368	9	4788	3486
BELA VISTA DE MINAS	1.005	25	7862	6642	CONTAGEM	47.418	1.935	487324	426289	INCONFIDENTES	552	12	5989	5817
BELMIRO BRAGA	241	4	2747	2564	COQUEIRAL	755	24	7509	7185	INDAIBIRA	451	1	5239	4173
BELO HORIZONTE	286.919	7.031	2141171	1925522	CORACAO DE JESUS	797	22	19370	14174	INDIANOPOLIS	744	7	4965	4956
BELO ORIENTE	2.748	74	18360	15104	CORDISBURGO	397	17	6297	5857	INGAI	166	7	2334	2280
BELO VALE	1.051	12	7332	6181	CORDISLANDIA	282	3	2505	2295	INHAPIM	2.128	67	18181	16260
BERILO	152	1	7953	6830	CORINTO	1.542	49	18439	16200	INHAUMA	732	22	4947	4699
BERIZAL	257	1	3720	3285	COROACI	549	15	6835	6274	INIMUTABA	567	17	5816	5090
BERTOPOLIS	492	5	3536	2746	COROMANDEL	2.195	91	23020	20874	IPABA	1.847	54	12142	10772
BETIM	31.279	1.376	333396	304315	CORONEL FABRICIANO	14.385	355	73095	69484	IPANEMA	2.797	70	15354	13060
BIAS FORTES	115	4	3060	2679	CORONEL MURTA	384	8	6558	6038	IPATINGA	32.564	930	189046	160818
BICAS	1.552	48	11223	11006	CORONEL PACHECO	209	10	2491	2225	IPIACU	545	6	3222	2964
BIQUINHAS	173	4	2146	2057	CORONEL XAVIER CHAVES	324	4	2920	2724	IPIJUNA	1.393	43	2920	7127
BOA ESPERANCA	4.925	145	31970	30230	CORREGO DANTA	185	7	2461	2373	IRAI DE MINAS	891	15	5175	4871
BOCAINA DE MINAS	195	7	3935	3738	CORREGO DO BOM JESUS	475	8	3213	3002	ITABIRA	23.227	384	90215	69982
BOCAIUVA	2.907	70	37494	29640	CORREGO FUNDO	821	8	5321	4494	ITABIRINHA	1.134	44	7626	7154
BOM DESPACHO	6.045	113	40221	35006	CORREGO NOVO	328	13	2173	1658	ITABIRITO	13.974	163	46063	39501
BOM JARDIM DE MINAS	577	5	5856	5862	COUTO DE MAGALHAES DE MINAS	155	7	3712	3004	ITACAMBIRA	198	3	3234	2692
BOM JESUS DA PENHA	726	20	3717	3495	CRISOLITA	261	3	4062	3220	ITACARAMBI	786	18	11574	9704
BOM JESUS DO AMPARO	302	8	4808	4279	CRISTAIS	1.553	30	9861	9107	ITAGUARA	2.259	32	11645	9878
BOM JESUS DO GALHO	775	36	10880	8955	CRISTALIA	422	3	3821	3145	ITAPE	379	6	8158	5501
BOM REPOUSO	1.236	28	9749	8358	CRISTIANO OTONI	464	18	4152	3703	ITAJUBA	9.871	423	77181	69344
BOM SUCESSO	1.262	28	14175	12100	CRISTINA	585	9	7986	7128	ITAMARANDIBA	2.330	28	24786	19061
BONFIM	506	18	6790	6364	CRUCLANDIA	534	8	4794	4149	ITAMARATI DE MINAS	626	6	3560	3497
BONFINOPOLIS DE MINAS	620	14	4064	3679	CRUZEIRO DA FORTALEZA	387	7	3599	3295	ITAMBACURI	892	28	16471	13086
BONITO DE MINAS	124	1	7055	6153	CRUZILIA	1.479	42	12758	12150	ITAMBE DO MATO DENTRO	105	5	1816	1617
BORDA DA MATA	2.036	57	14602	13434	CUPARAQUE	567	8	3343	2854	ITAMOGI	1.290	45	8802	8341
BOTELHOS														

DISTRIBUIÇÃO DE CASOS E ÓBITOS CONFIRMADOS DA COVID-19 SEGUNDO LOCAL DE RESIDÊNCIA, MINAS GERAIS, 2020-2021

Local de Residência	Casos*	Óbitos	Doses 1 Aplicadas	Doses 2 Aplicadas	Local de Residência	Casos*	Óbitos	Doses 1 Aplicadas	Doses 2 Aplicadas	Local de Residência	Casos*	Óbitos	Doses 1 Aplicadas	Doses 2 Aplicadas
LAGOA DOURADA	1.105	13	10205	8900	PEDRA BONITA	416	8	5092	3336	SAO FRANCISCO	1.922	72	42768	29726
LAGOA FORMOSA	2.132	65	16146	14745	PEDRA DO ANTA	165	3	2990	2963	SAO FRANCISCO DE PAULA	491	13	5515	5033
LAGOA GRANDE	888	32	6891	5340	PEDRA DO INDAIA	323	7	3376	3074	SAO FRANCISCO DE SALES	857	31	4580	3934
LAGOA SANTA	6.076	133	46695	41933	PEDRA DOURADA	212	2	2250	1851	SAO FRANCISCO DO GLORIA	443	8	3985	3765
LAJINHA	2.656	47	14300	10829	PEDRALVA	514	14	9029	8565	SAO GERALDO	1.018	28	7986	7687
LAMBARI	2.151	41	16486	14907	PEDRAS DE MARIA DA CRUZ	181	13	6619	5775	SAO GERALDO DA PIEDADE	262	13	3071	2619
LAMIM	156	3	3123	2792	PEDRINOPOLIS	513	10	2994	2563	SAO GERALDO DO BAIXO	233	7	2521	2304
LARANJAL	766	28	5269	4971	PEDRO LEOPOLDO	5.660	202	46441	43775	SAO GONCALO DO ABAETE	474	12	5712	4637
LASSANCE	484	6	5476	4441	PEDRO TEIXEIRA	25	0	1686	1667	SAO GONCALO DO PARA	555	24	9098	7682
LAVRAS	9.455	173	84421	77987	PEQUERI	269	8	2792	2518	SAO GONCALO DO RIO ABAIXO	1.571	27	12801	10636
LEANDRO FERREIRA	317	7	2765	2427	PEQUI	348	10	3584	2734	SAO GONCALO DO RIO PRETO	238	5	2767	2602
LEME DO PRADO	176	3	3384	2997	PERDIGAO	1.285	16	8842	7122	SAO GONCALO DO SAPUCAI	2.725	62	19490	15750
LEOPOLDINA	6.094	167	40633	36002	PERDIZES	1.819	27	13095	10189	SAO GOTARDO	4.517	94	33390	26655
LIBERDADE	258	9	4273	4140	PERDOES	2.262	37	16845	15617	SAO JOAO BATISTA DO GLORIA	1.106	32	6067	5807
LIMA DUARTE	888	49	14344	13727	PERIQUITO	611	25	5138	4141	SAO JOAO DA LAGOA	297	4	3719	3184
LIMEIRA DO OESTE	1.291	36	6997	6164	PESCADOR	510	6	2937	2398	SAO JOAO DA MATA	305	11	2454	2168
LONTRA	715	10	6591	6259	PIAU	165	14	2280	2120	SAO JOAO DA PONTE	538	24	18957	16759
LUISBURGO	459	17	5489	4632	PIEDADE DE CARATINGA	761	25	6249	5447	SAO JOAO DAS MISSOES	507	7	9747	7485
LUISLANDIA	240	2	4487	2971	PIEDADE DE PONTE NOVA	212	9	3131	2993	SAO JOAO DEL REI	10.013	228	77101	69540
LUMINARIAS	357	12	3783	3610	PIEDADE DO RIO GRANDE	392	10	4015	3848	SAO JOAO DO MANHUACU	913	30	8029	6304
LUZ	2.171	37	14651	12484	PIEDADE DOS GERAIS	78	5	4234	4180	SAO JOAO DO MANTENINHA	840	12	4300	3238
MACHACALIS	710	12	5136	4537	PIMENTA	931	21	7430	6560	SAO JOAO DO ORIENTE	888	25	6013	4836
MACHADO	4.621	98	31205	27601	PINGO-D'AGUA	420	13	3621	2984	SAO JOAO DO PACUI	50	3	3095	2651
MADRE DE DEUS DE MINAS	703	12	6217	3861	PINTOPOLIS	205	4	5528	4011	SAO JOAO DO PARAISO	1.809	21	16201	12599
MALACACHETA	1.458	28	13538	11080	PIRACEMA	102	15	5503	5104	SAO JOAO EVANGELISTA	1.084	19	12193	11249
MAMONAS	482	6	4612	4543	PIRAJUBA	712	27	5397	4821	SAO JOAO NEPOMUCENO	2.767	47	21033	19071
MANGA	1.549	18	14322	11062	PIRANGA	599	36	13166	11815	SAO JOAQUIM DE BICAS	1.794	111	22349	19582
MANHUACU	7.435	229	70778	65984	PIRANGUCU	494	15	4665	4506	SAO JOSE DA BARRA	727	18	6265	4917
MANHUMIRIM	2.225	48	16112	14150	PIRANGUINHO	966	48	6414	5607	SAO JOSE DA LAPA	2.608	45	18905	16354
MANTENA	3.306	78	18650	14290	PIRAPETINGA	2.558	34	8493	7685	SAO JOSE DA SAFIRA	426	13	2693	2410
MAR DE ESPANHA	1.488	45	10434	9775	PIRAPORA	6.628	102	42311	37712	SAO JOSE DA VARGINHA	247	1	3623	2745
MARAVILHAS	690	7	5562	4479	PIRAUBA	1.637	25	9398	8338	SAO JOSE DO ALEGRE	237	7	3163	3038
MARIA DA FE	1.343	46	11322	10570	PITANGUI	2.466	102	20311	17703	SAO JOSE DO DIVINO	367	3	2645	2189
MARIANA	10.805	105	50426	44939	PIUMHI	5.703	119	28974	24989	SAO JOSE DO GOIABAL	405	15	4353	3878
MARILAC	301	10	3154	2805	PLANURA	1.866	49	8602	7242	SAO JOSE DO JACURI	343	3	4937	4463
MARIO CAMPOS	1.339	53	12144	10247	POCO FUNDO	1.698	12	14334	13013	SAO JOSE DO MANTIMENTO	251	3	2271	1980
MARIPA DE MINAS	349	12	2778	2639	POCOS DE CALDAS	14.064	510	135496	124089	SAO LOURENCO	6.153	157	37181	33558
MARLIERIA	381	17	3337	3067	POCRANE	797	10	7292	6611	SAO MIGUEL DO ANTA	534	13	5298	5205
MARMELOPOLIS	195	7	2573	2225	POMPEU	3.562	53	24601	21732	SAO PEDRO DA UNIAO	339	9	4054	3653
MARTINHO CAMPOS	1.377	37	11602	9750	PONTE NOVA	6.571	208	48027	45911	SAO PEDRO DO SUACUI	346	11	4101	3752
MARTINS SOARES	463	13	6162	5534	PONTO CHIQUE	332	13	3895	2349	SAO PEDRO DOS FERROS	433	15	6441	5184
MATA VERDE	579	8	5907	5025	PONTO DOS VOLANTES	499	21	7996	6789	SAO ROMAO	409	7	5960	5150
MATERLANDIA	236	2	3871	3034	PORTEIRINHA	3.037	66	29570	25707	SAO ROQUE DE MINAS	840	19	6109	5242
MATEUS LEME	6.809	95	28516	25017	PORTO FIRME	795	15	8020	7290	SAO SEBASTIAO DA BELA VISTA	587	15	5112	4215
MATHIAS LOBATO	342	12	2436	1855	POTE	1.087	19	11417	9504	SAO SEBASTIAO DA VARGEM ALEGRE	201	4	2535	2333
MATIAS BARBOSA	2.009	62	11277	9698	POUSO ALEGRE	24.353	465	128276	111912	SAO SEBASTIAO DO ANTA	447	13	4965	4297
MATIAS CARDOSO	322	12	7020	5948	POUSO ALTO	912	28	5747	5382	SAO SEBASTIAO DO MARANHAO	509	3	6874	5733
MATIPO	1.562	41	14435	10604	PRADOS	861	19	8200	6663	SAO SEBASTIAO DO OESTE	490	12	8108	6570
MATO VERDE	1.161	15	10370	8475	PRATA	3.297	109	22693	19707	SAO SEBASTIAO DO PARAISO	7.032	281	57318	49410
MATOZINHOS	3.828	112	30684	26777	PRATAPOLIS	636	25	7052	6568	SAO SEBASTIAO DO RIO PRETO	140	2	1379	1273
MATUTINA	243	7	3512	3344	PRATINHA	301	3	3101	2885	SAO SEBASTIAO DO RIO VERDE	335	4	1842	1727
MEDEIROS	271	1	3023	2744	PRESIDENTE BERNARDES	287	8	4170	3236	SAO THOME DAS LETRAS	333	6	5487	4479
MEDINA	1.222	26	15510	13682	PRESIDENTE JUSCELINO	149	6	3304	3149	SAO TIAGO	987	17	9311	8545
MENDES PIMENTEL	837	8	4528	4266	PRESIDENTE KUBITSCHEK	220	7	2785	2362	SAO TOMAS DE AQUINO	490	24	5864	4897
MERCES	444	21	8345	7724	PRESIDENTE OLEGARIO	1.140	33	14746	12108	SAO VICENTE DE MINAS	404	9	5908	5626
MESQUITA	434	7	4189	3670	PRUDENTE DE MORAIS	607	22	8301	7061	SAPUCAI-MIRIM	604	7	5354	4395
MINAS NOVAS	912	25	17605	16127	QUARTEL GERAL	173	3	2786	2512	SARDOA	494	10	4278	3098
MINDURI	196	9	3080	2409	QUELUZITO	110	5	2071	1805	SARZEDO	2.354	78	26847	23288
MIRABELA	1.072	22	8950	6927	RAPOSOS	1.977	44	12240	10559	SEM-PEIXE	168	6	2473	2288
MIRADOURO	847	14	7462	6913	RAUL SOARES	2.521	59	18864	17440	SENADOR AMARAL	836	11	5102	4067
MIRAI	1.847	18	10047	8986	RECREIO	779	19	7443	6945	SENADOR CORTES	259	4	1788	1687
MIRAVANIA	8	2	3264	2781	REDUTO	439	13	6042	2891	SENADOR FIRMINO	913	9	6325	5975
MOEDA	401	13	4413	3205	RESENDE COSTA	707	23	9188	8469	SENADOR JOSE BENTO	185	6	1512	1471
MOEMA	1.047	14	6267	4520	RESPLENDOR	2.136	56	12117	10561	SENADOR MODESTINO GONCALVES	190	8	3875	3263
MONJOLOS	60	3	1868	1736	RESSAQUINHA	328	11	4529	3876	SENHORA DE OLIVEIRA	295	8	4644	4429
MONSENHOR PAULO	908	10	7006	6096	RIACHINHO	660	11	5463	4706	SENHORA DO PORTO	112	1	3000	2468
MONTALVANIA	1.542	19	11342	9069	RIACHO DOS MACHADOS	599	8	6311	5054	SENHORA DOS REMEDIOS	437	17	8047	7320
MONTE ALEGRE DE MINAS	1.797	43	16093	14234	RIBEIRAO DAS NEVES	19.465	830	217471	177620	SERICITA	724	4	5492	4620
MONTE AZUL	1.727	34	16871	15165	RIBEIRAO VERMELHO	396	11	3157	2721	SERITINGA	125	2	1684	1644
MONTE BELO	1.228	36	11912	10047	RIO ACIMA	985	32	7785	7093	SERRA AZUL DE MINAS	188	0	3420	2662
MONTE CARMELO	5.096	178	38459	36782	RIO CASCA	1.075	46	10558	8585	SERRA DA SAUDADE	60	0	697	655
MONTE FORMOSO	384	7	3446	2675	RIO DO PRADO	422	7	3960	3671	SERRA DO SALITRE	1.396	42	11095	9267
MONTE SANTO DE MINAS	1.575	56	16392	14118	RIO DOCE	289	10	2755	2615	SERRA DOS AIMORES	600	10	5737	4607
MONTE SIAO	2.796	40	18663	16095	RIO ESPERA	362	11	4355	3164	SERRANIA	757	23	6038	5372
MONTES CLAROS	43.820	988	311829	269793	RIO MANSO	508	11	4534	4182	SERRANOPOLIS DE MINAS	226	2	3558	3111
MONTEZUMA	575	5	5230	4523	RIO NOVO	484	28	6668	6395	SERRANOS	68	1	1619	1590
MORADA NOVA DE MINAS	678	12	7329	6866	RIO PARANAIBA	1.872	29	11929	10551	SERRO	1.295	18	16600	14000
MORRO DA GARCA	109	9	2074	1671	RIO PARDO DE MINAS	1.352	8	19854	12040	SETE LAGOAS	23.133	613	183486	163202
MORRO DO PILAR	204	5	2970	2506	RIO PIRACICABA	2.457	28	12817	11773	SETUBINHA	253	3	7302	5478
MUNHOZ	606	15	5033	4294	RIO POMBA	1.057	38	14878	12264	SILVEIRANIA	110	3	2081	2016
MURIAE	11.561	336	84507	74446	RIO PRETO	518	6	4093	3394	SILVIANOPOLIS	316	12	4559	4060
MUTUM	2.339	47	21108	16865	RIO VERMELHO	596	4	9498	8429	SIMAO PEREIRA	289	13	2488	2226
MUZAMBINHO	1.916	36	18484	16083	RITAPOLIS	295	13	4062	3842	SIMONESIA	1.420	44	15264	12986
NACIP RAYDAN	244	7	2126	1736	ROCHEDO DE MINAS	247	4	2015	1950	SOBRALIA	401	20	4146	3483
NANUQUE	4.626	132	28314	22019	RODEIRO	962	19	7200	5344	SOLEDADE DE MINAS	390	10	5224	3410
NAQUE	582	22	4248	3376	ROMARIA	408	9	2937	2684	TABULEIRO	285	13	3657	3278
NATALANDIA	341	8	3056	2681	ROSARIO DA LIMEIRA	269	7	4155	3253	TAIOBEIRAS	3.707	38	24790	17648
NATERCIA	501	8	4200	3809	RUBELITA	195	3	5663	4291	TAPARUBA	339	10	2539	2016
NAZARENO	559	10	716											